

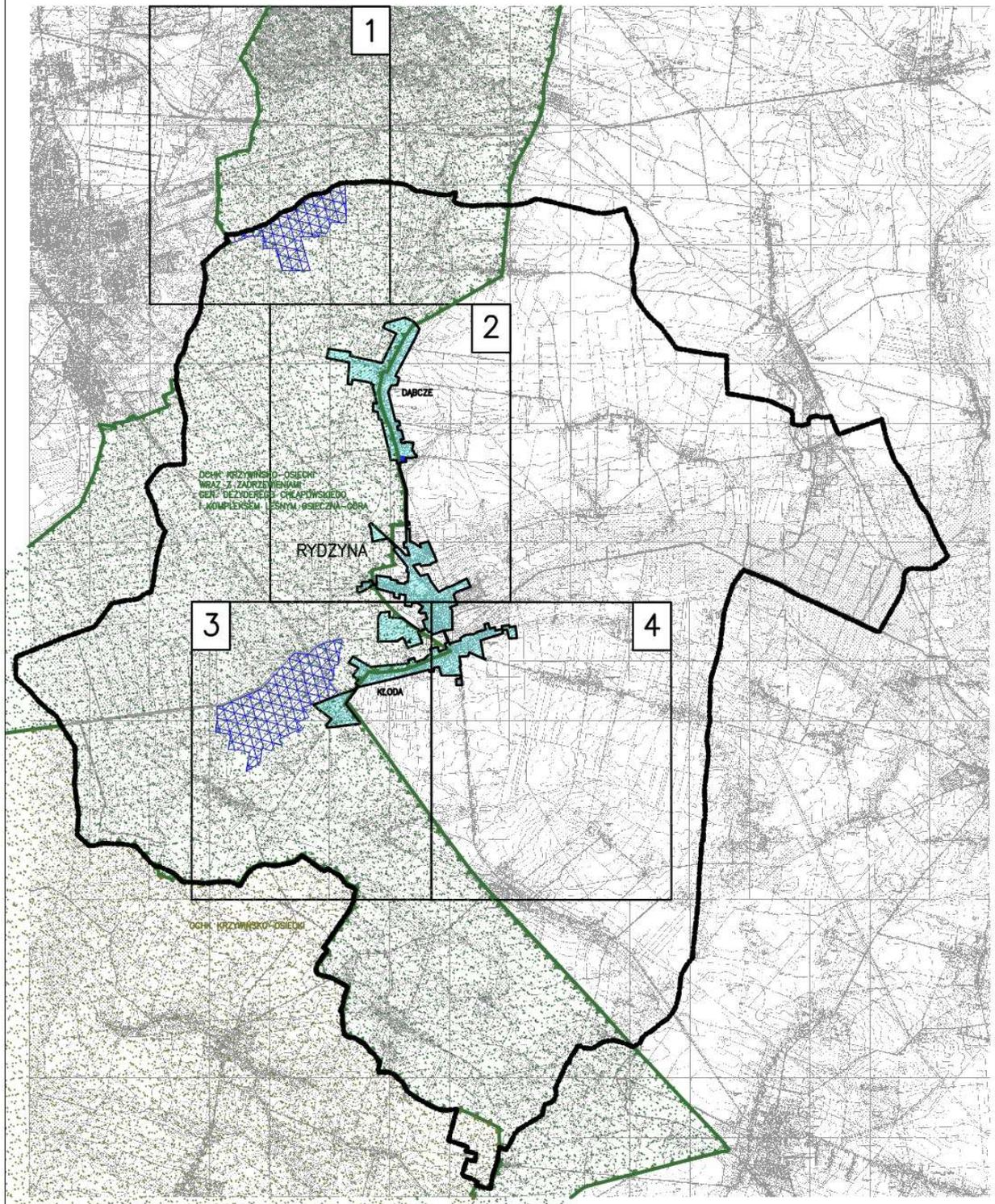
OBSZAR I GRANICE AGLOMERACJI

RYDZYNA

SCHEMAT PODZIAŁU MAPY

LEGENDA

-  OCZYSZCZALNIA ŚCIEKÓW
-  GRANICA AGLOMERACJI
-  GRANICA GMINY
-  STREFA OCHRONNA UJĘĆ WODY
-  OBSZARY CHRONIONEGO KRAJOBRAZU



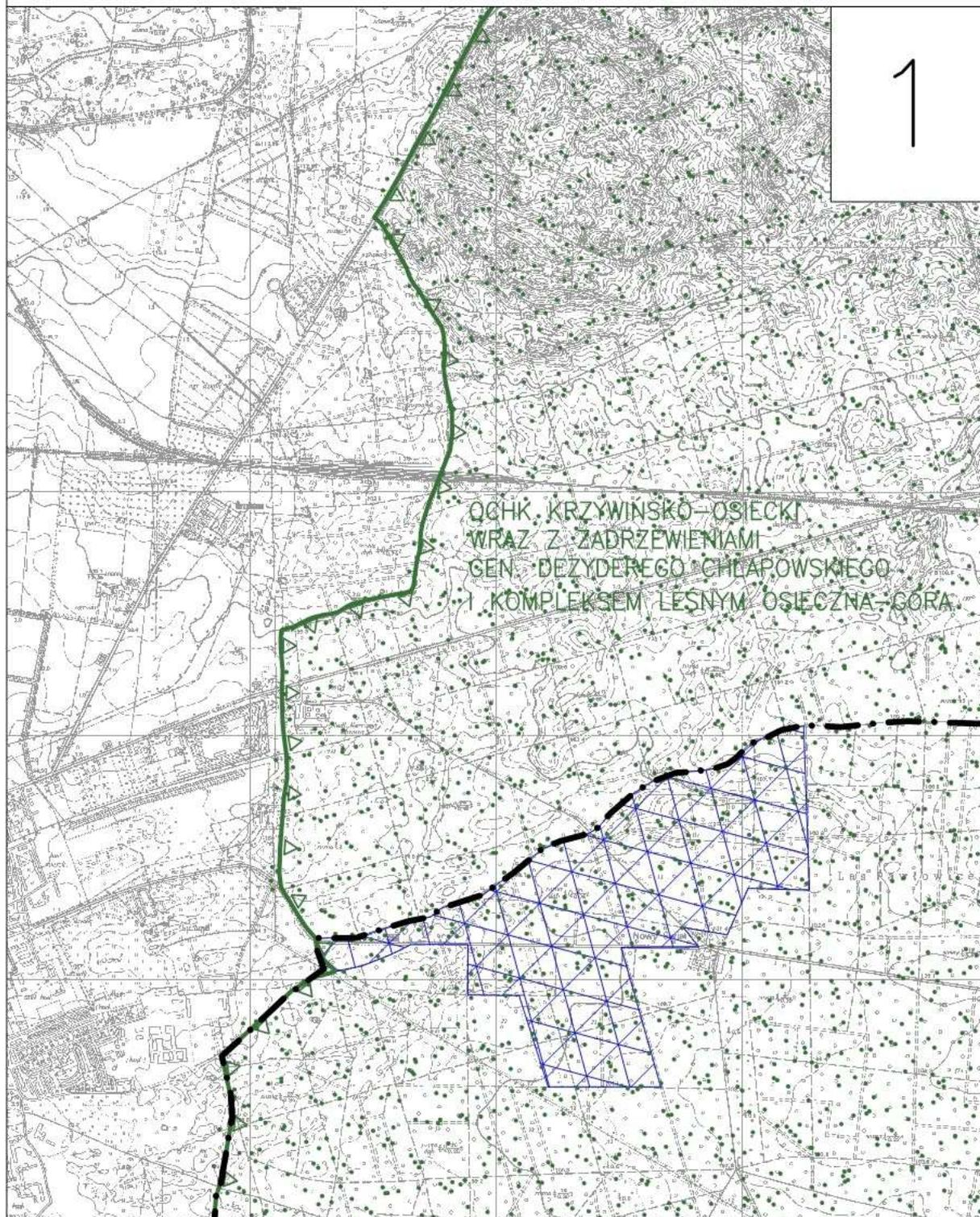
OBSZAR I GRANICE AGLOMERACJI RYDZYNA

SKALA 1:25000



ARKUSZ NR 1


1



OCHK. KRZYWIŃSKO-OSIECKI
WRAZ Z ZADRZEWIENIAMI
GEN. DEZYDEREGO CHŁAPOWSKIEGO
I KOMPLEKSEM LEŚNYM OSIECZNA-GÓRA

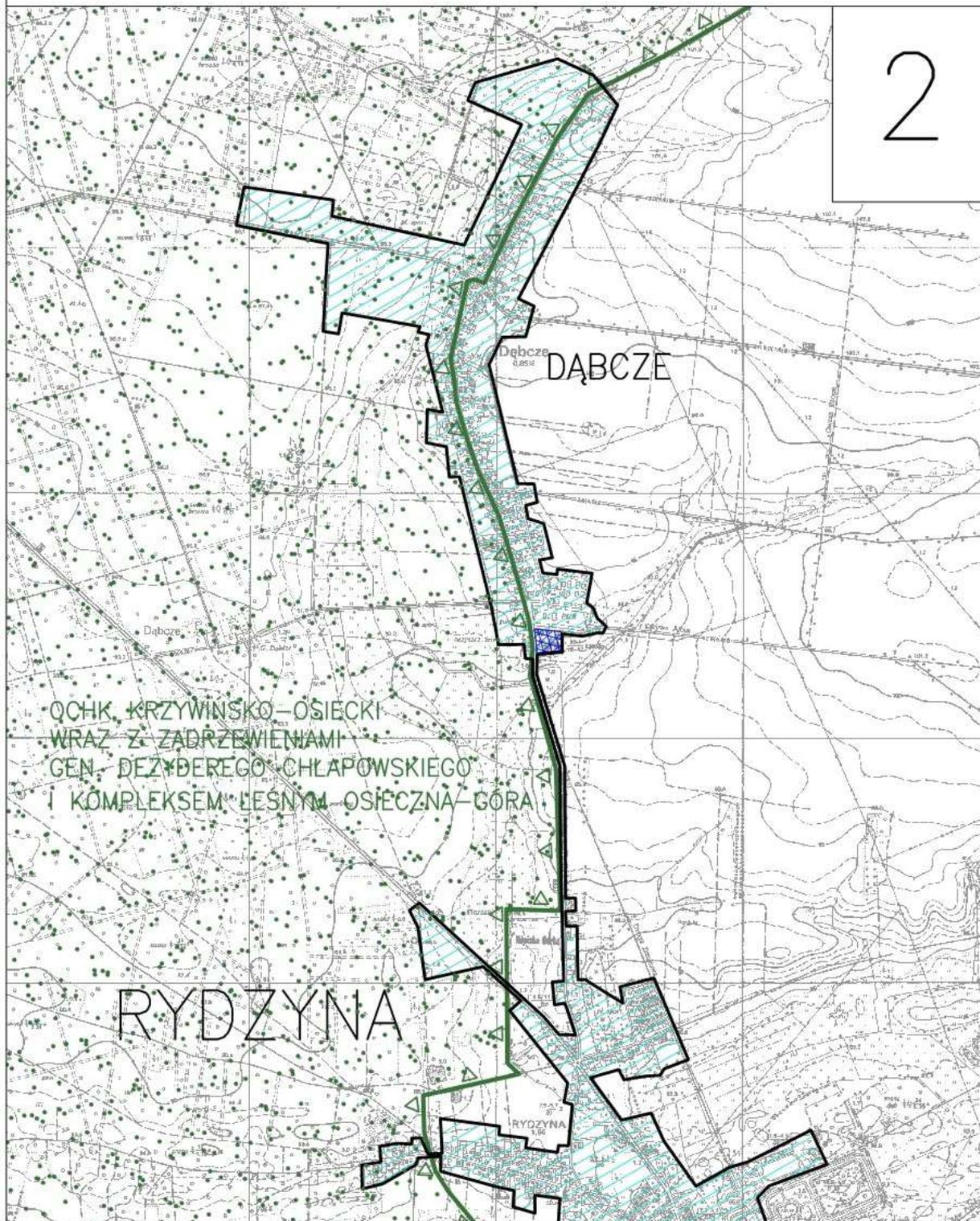
OBSZAR I GRANICE AGLOMERACJI RYDZYNA

SKALA 1:25000




ARKUSZ NR 2

2



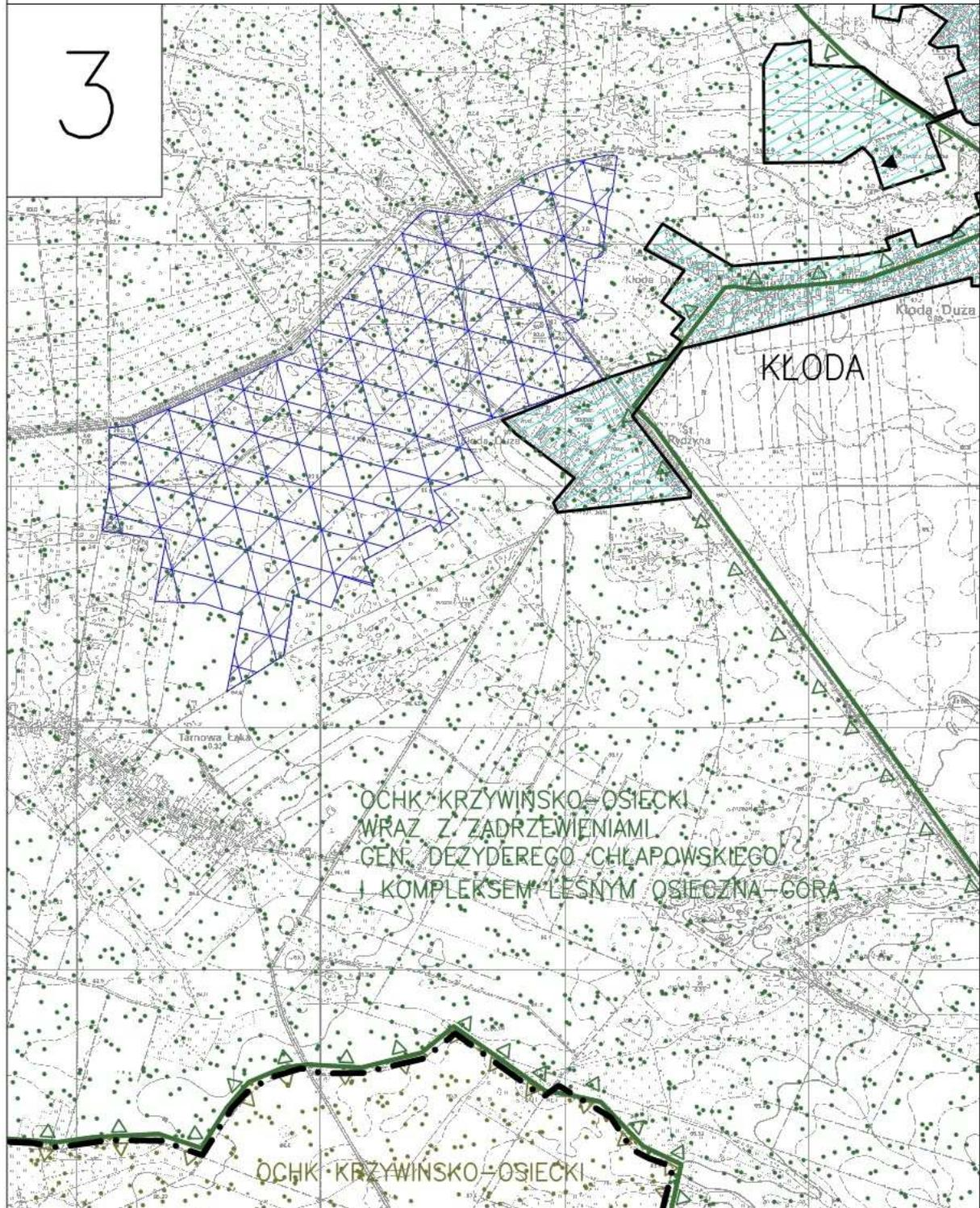
OBSZAR I GRANICE AGLOMERACJI RYDZYNA

SKALA 1:25000




ARKUSZ NR 3

3



OBSZAR I GRANICE AGLOMERACJI RYDZYNA

SKALA 1:25000



ARKUSZ NR 4

4

